

Table of Contents

Tallennetut kätköt 2

Kätkölista 2

Lataa lisää kätköjä 4

Alavalikko 4

Listavalikko 6

Suodatin 8

Järjestä 10

Valintatila 12

Näytä kartalla 13

Hallitse kätköjä 14

Hallitse listoja 15

Import 16

Vienti 17



Tämä sivu on vielä keskeneräinen.

Tallennetut kätköt



Tämä valikko listaa kätköt, jotka ovat sillä hetkellä tallennettu laitteeseesi offline-käyttöön. Paremman kokemuksen luomiseksi c:geo antaa mahdollisuuden lajitella kätköt erilaisiin listoihin.

Voit aina tarkastella listassa olevien kätköjen tietoja, jopa silloin kun sinulla ei ole verkkoyhteyttä. Näiden listojen kaikki kätköt, sekä näiden yksityiskohtaiset tiedot, ovat tallennettuina laitteeseen. Jotkin tiedot (kuten lokikuvat, staattiset kartat) ovat saatavilla offline-tilassa vain silloin kun olet kytkenyt sen päältä [asetuksista](#).

Kätkölista



Kätkölistoissa käytetään myös [c:geon kätkötyyppikuvakkeita](#) sekä [c:geon kätkömerkkikuvakkeita](#).



Samaa listanäkymää käytetään myös [hakutoiminnon](#) tuloksissa, [live-kartan](#) kätköjen näyttämiseen listana sekä [Pocket Queryjen](#) sisällön näyttämiseen.

Näissä tapauksissa - tietenkin - kätköjä ei ole välttämättä vielä tallennettu offline-listaan.






Lista näyttää jokaisen kätkön kohdalla ensimmäisellä rivillä kätkön nimen. Toisella rivillä näytetään kätkøkoodi, D/T arvot, kätkön koko, kätkön **premium**-tila (jos käytössä), ja onko kätköä tallennettu offline-käyttöön (käyttökelpoinen jos käytät hakutoiminnon tuloksien listaa).

Värinauha vasemmalla (kätkötyyppikuvakkeen päällä olevien kätkömerkkien lisäksi) näyttää onko kätkö **löydetty** tai onko kätköllä **offline-loki** tallennettuna.

Jos kätkön nimi on **yliviivattu**, kyseinen kätkö on hyllytetty. Tämän lisäksi, jos kätkön nimi on **punaisella**, kätkö on arkistoitu, eikä ole enää saatavilla.

Lyhyt klikkaus kätkön nimen päältä avaa kätkön **tiedot**, ja pitkä painallus avaa **valikon**, joka tarjoaa suoran pääsyn useihin kätköön liittyviin toimintoihin.

Listanäkymän oikealla puolella jokaisen kätkön kohdalla on tietoja, jotka selitetään tarkemmin alempana.

| Kuvake | Selite |
|---|---|
|  | Etäisyys ja suunta kätkölle, perustuen nykyiseen sijaintiisi (geocaching.comin peruskäyttäjät näkevät tässä vain rajoitetut tiedot) |
|  | Numero näyttää kätkön suosikkipisteiden (geocaching.com) tai suosittelujen (opencaching) määrän. Taustaväri esittää kätkön GCVotessa saamien äänien keskiarvona: Vihreä = Hyvä (enemmän kuin 3,5 tähteä) Ruskea = Kohtalainen (2,5 ja 3,5 tähden välillä) Punainen = Huono (vähemmän kuin 2,5 tähteä). Jos taustalla ei ole yhtään väriä, niin kätköllä ei ole vielä yhtään ääntä, tai GCVote ei tue sitä (GCVote tukee tällä hetkellä vain geocaching.com kätköjä). |
|  | Tämä kuvake on merkki, joka näytetään vain jos kätkössä on matkaaajia. Numero sen vieressä kertoo kätkössä listattujen matkaaajien määrän. |

Lataa lisää kätköjä

Jos näytössä oleva lista näyttää [hakutulokset](#) tai [Pocket Queryn](#) kätköt, niin listan lopussa on nappi, jossa lukee Lataa lisää kätköjä (tällä hetkellä: XX). Tämä näyttää kuinka monta kätköä on sillä hetkellä ladattu listaan, ja klikkaus sen päältä lataa lisää hakutuloksia tai Pocket Queryssä olevia kätköjä.

Alavalikko

Kätkön nimen pitkän painalluksen jälkeen, seuraava alavalikko aukeaa. Tästä löydät useita suoria toimintoja kyseiselle kätkölle:



| Valinta | Selite |
|------------------------|--|
| Kompassi | Avaa kompassin navigoimiseksi tälle kätkölle. |
| Navigoi | Avaa Navigoi-listan, joka listaa kaikki mahdolliset tuetut navigointivaihtoehdot , joista voit valita itsellesi sopivan tavan navigointiin kätkölle. |
| Tarkat tiedot | Avaa kätkön tiedot . (sama kuin lyhyt painallus kätkön nimen päältä) |
| Kirjaa käynti | Avaa kirjaussivun , jolla voit tehdä kirjauksen tälle kätkölle. |
| Poista | Poistaa kätkön nykyisestä listasta. |
| Siirrä toiseen listaan | Siirrä kätkö toiseen listaan. |
| Kopioi toiseen listaan | Kopioi kätkö toiseen listaan. Tämä myös pitää kätkön nykyisessä listassa. |
| Päivitä | Päivittää kätkön tiedot geokätköilypalvelimelta. |

Listavalikko



Kuvakkeet yläpalkissa ja sisältö kolmen pisteen menun takana jaetaan dynaamisesti laitteesi näytön resoluution ja näytön suunnan mukaisesti. Joten on mahdollista, että näytettyjen kuvakkeiden sekä menun takaa löytyvien valintojen määrä vaihtelee.

Kun valikon valinta on näytetty kuvakkeena, voit painaa sitä pitkään nähdäksesi sen toiminnon nimen.



| Kuvake/osio | Toiminto | Selite |
|---|-------------------|--|
| <div>New York</div> <div>10/11 caches</div> | Listojen hallinta | <p>Tämä osio näyttää joko nykyisen listan nimen tai hakutiedot (kun on käytetty hakutoimintoa ja hakutulokset näkyvät listana) tai Pocket Queryn nimi (kun Pocket Query on avattu ja sen sisältämät kätköt näkyvät listana).</p> <p>Lisäksi kätköjen määrä nykyisessä listassa näytetään (jos suodatin käytössä, niin suodatettujen kätköjen määrä). Tämän osion painallus avaa listan luoduista listoista. Painamalla listan nimeä, kyseinen lista avautuu.</p> |


| Kuvake/osio | Toiminto | Selite |
|---|--------------------------------|---|
|  Difficulty / Te | Aktiivinen suodatin | Tämä rivi näkyy silloin kun yleinen kätkötyyppisuodatin tai listasuodatin on käytössä. Tämän rivin klikkaus vie sinut kyseisen suodattimen asetussivulle. |
|  | Näytä kartalla | Näyttää listan kätköt live-kartalla . |
|  | Suodatin | Avaa suodattimen asetussivun, josta voi valita haluamansa kätkösuodattimen. Erilaisia hakuehtoja on saatavilla. |
|  | Kolmen pisteen menu | Klikkaamalla tästä esille tulee toimintomenu, joka sisältää toiminnot, jotka eivät ole sopineet laitteesi yläpalkkiin, ja on siirretty tähän listaan. Kaikki toiminnot tässä menulistassa esitellään tässä taulukossa. |
|  | Järjestä | Järjestää kätköt valitun järjestyskriteerin mukaan. |
|  | Valintatila | Tämän valinnan käyttö asettaa listan valintatilaan, jossa voit valita useita kätköjä. Tämän jälkeen voit käsitellä valittuja kätköjä haluamallasi tavalla Hallitse kätköjä -valinnan kautta. |
| Näytä kartalla | | Tämä on samankaltainen toiminto Näytä kartalla -toiminnon kanssa, mutta myös antaa muita karttavaihtoehtoja listan karttojen näyttämiseen muilla kartoilla tai muissa ohjelmissa. |
| Hallitse kätköjä | | Sisältää toimintoja kätköjen poistamiseen, päivittämiseen, siirtämiseen jne. Voit käyttää tätä valintaa yhdessä Valintatilan kanssa, jotta voit tehdä haluamasi toiminnon valitsemallesi joukolle kätköjä. |
| Hallitse listoja | | Sisältää toimintoja listojen poistamiseen, muokkaamiseen sekä uusien kätköjen luomiseen. |
| Tuo | | Antaa vaihtoehtoja kätköjen tuomiseen erilaisista lähteistä. |
| Vienti | | Antaa vaihtoehtoja kätköjen, sekä niiden tietojen vientiin erilaisilla tavoilla. |




Suodatin

Tämä toiminto suodattaa kätköjä valittujen kriteerien mukaisesti.



Toisin kuin [yleinen kätkötyyppisuodatin](#), tämä suodatin pätee vain listoihin, mutta voidaan tarvittaessa käyttää yhdessä yleisen kätkötyyppisuodattimen kanssa.

| Valinta | Selite |
|---|--|
|  | Roskakorikuvake tyhjentää kaikki valitsemasi suodattimet yhdellä painalluksella. |
| Tyyppi | Näytä vain tietyt kätkötyypit. |
| Koko | Näytä vai tietynkokoiset kätköt. |
| Maasto | Näytä vain kätköt, joissa on tietty maastoluokitus. |
| Vaikeus | Näytä vain kätköt, joissa on tietty vaikeusluokitus. |


| Valinta | Selite |
|--------------|---|
| Määritteet | Suodata lista tietyn attribuutin mukaan (kuten "Hylätty rakennelma", "Yökätkö").  Tämä suodatin antaa luotettavia tuloksia vain silloin, kun sitä käytetään tallennettujen kätköjen listalla, ei hakutulosten listalla. |
| Tila | Suodata kätköt tietyn tilan mukaan (kuten "Löydetty", "Reissaajien mukaan", "Vain Premium-jäsenille"). |
| Alkuperä | Suodata kätköt valitun geokätköilypalvelimen mukaan (kuten "geocaching.com", "opencaching.us"). |
| Etäisyys | Suodata kätköt tietyllä etäisyydellä sijaintisi mukaan.  Suodatettu lista ei päivity, jos sijaintisi muuttuu. Tässä tapauksessa sinun tulee asettaa suodatin uudelleen saadaksesi päivitetyn listan. |
| Suosikit | Näytä vain kätköt, joissa on tietty suosikkipistemäärä. |
| Suosikit[%] | Näytä vain kätköt, joissa on tietty suosikkipisteprosentti.  Tämä suodatin antaa luotettavia tuloksia vain silloin, kun sitä käytetään tallennettujen kätköjen listalla, ei hakutulosten listalla. |
| Omia tietoja | Suodata kätköt, joihin on syötetty omia tietoja (kuten offline-lokeja tai muistiinpanoja). |

Järjestä



Saman järjestysvalinnan valitseminen toisen kerran järjestää listan saman kriteerin mukaan, mutta päinvastaisessa suunnassa (eli sen sijaan, että nimen mukaan järjestettäessä lista järjestetään suunnassa A → Ö, se järjestetäänkin suunnassa Ö → A.)

| Valinta | Selite |
|-----------|---|
| Arviointi | Järjestä kätköt GCVoten arvosanan mukaisesti. |
| Etäisyys | Järjestä kätköt sinun ja kätkön välisen etäisyyden mukaan. (Tämä on kätkölistojen oletusjärjestystapa) |
| Geokoodi | Järjestä kätköt geokoodin mukaan. |
| Koko | Järjestä kätköt kokotiedon mukaan. |

| Valinta | Selite |
|-------------------------------------|--|
| Kätköjen määrä | Järjestä kätköt matkaaajien mukaan. (<i>huono suomennos</i>) |
| Laitteelle tallentamisen päivämäärä | Järjestä kätköt sen mukaan, milloin kätkö on tallennettu laitteelle. |
| Lokimerkinnän päivä | Järjestä kätköt sen mukaan, milloin olet logannut kätkön. |
| Löytöjä | Järjestä kätköt löytömäärän mukaan. |
| Maasto | Järjestä kätköt maastoarvon mukaan. |
| Nimi | Järjestä kätköt kätkön nimen mukaan. (<i>jos c:geo havaitsee että lista on tehty tietystä kätkösarjasta (esimerkiksi kätkötraili tietyllä nimellä ja kasvavilla numeroilla), tätä lajittelutapaa käytetään oletuksena</i>). |
| Piilottamispäivä | Järjestä kätköt piilotuspäivän mukaan. (<i>jos lista sisältää vain tapahtumakätköjä, niin tätä lajittelutapaa käytetään oletuksena</i>). |
| Suosikit | Järjestä kätköt suosikkipisteiden mukaan. |
| Suosikit[%] | Järjestä kätkö suosikkiprosentin mukaan.  Tämä jörjestystapa on luotettava vain käytettäessä sitä tallennettujen listalla, mutta ei hakutulosten listalla. |
| Tila | Järjestä kätköt kätkön tilan mukaan. |
| Vaikeus | Järjestä kätköt vaikeusasteen mukaan. |
| Äänet (oma arviointi) | Järjestä kätköt kätkölle jättämäsi GCVote -arvioinnin mukaan. |



Lajittelutapa säilyy istuntosi aikana, tai kunnes muutat sen.

Valintatila



Valintatilan aktivoinnin jälkeen kätköjen viereen ilmestyy valintaruudut, kuten kuvassa. Tämä antaa sinulle mahdollisuuden valita tietyt kätköt (napauttamalla valintaruutua), jotta voit käsitellä niitä haluamallasi tavalla [Hallitse kätköjä](#)-valikon kautta (kuten poistaa valitut kätköt).

Lisäksi voit nyt myös Käänteinen valinta-valinnan kautta kääntää listan valinnat päinvastaiseksi, joka voi olla kätevä, silloin kun haluat valita kaikki paitsi tietyt kätköt listallasi.

Kun olet tehnyt haluamasi, käytä Poistu valintatilasta-valintaa poistuaksesi valintatilasta.



Voit myös poistua nopeasti valintatilasta pyyhkäisemällä kätkön nimen päältä vasemmalle.

Näytä kartalla



Tämä valinta näyttää listan kätöt (tai [valintatilassa](#) valitut kätöt) valitsemallasi kartalla.

Tämä kartta voi olla joko tuettu kartta c:geossa tai kolmannen osapuolen ohjelma kuten [Locus](#) tai [maps.me](#).

Hallitse kätöjä



T�m� valikko antaa erilaisia vaihtoehtoja k�tk�jen hallintaan, kuten alla kuvattu. Jos olet valinnut [valintatilassa](#) tiettyj� k�tk�j�, valikko n�ytt�� hakasulkeissa valittujen k�tk�jen m��r�n, muuten valittu toiminto tapahtuu kaikille listan k�tk�ille.


Voit valita useista toiminnoista:


| Toiminto | Selite |
|---------------------------|---|
| P�ivit� | P�ivitt�� k�tk�t palvelimelta uusimmilla tiedoilla. |
| Siirr� | Siirt�� k�tk�t toiseen valittuun listaan. |
| Kopioi | Kopioi k�tk�t toiseen valittuun listaan (ja pit�� n�m� my�s nykyisess� listassa). |
| Poista | Poistaa k�tk�t nykyisest� listasta. |
| Poista aiemmat tapahtumat | T�m� valinta on k�ytett�viss� vain, jos lista sis�lt�� tapahtumak�tk�j�. Poistaa listasta menneet tapahtumak�tk�t. |
| Poista offline-lokit | T�m� valinta on k�ytett�viss� vain, jos lista sis�lt�� k�tk�j�, joissa on offline-loki. Poistaa offline-lokit valituista k�tk�ist�. |

Hallitse listoja



T�m� valikko antaa erilaisia vaihtoehtoja listojen hallintaan.


| Valinta | Selite |
|---------------------------------------|--|
| Luo uusi lista | Luo uuden k�tk�listan. |
| Poista valittu lista | Poistaa nykyisen k�tk�listan.  Jos poistettava lista sis�lt�� k�tk�j�, n�m� k�tk�t siirret��n oletuslistaan Tallennettu. |
| Nime� uudelleen nykyinen lista | Nime� nykyinen lista uudelleen. |
| Poista listan k�tk�t muilta listoilta | Vertaa t�m�n listan k�tk�j� muiden listojen k�tk�ihin ja poistaa muista listoista l�ytyv�t saman k�tk�n kopiot. |

 Tallennettu-lista on oletuslista eikä sit� voi poistaa.

Import

This menu offers options to import caches onto your lists from various sources as described below.



| Menu item | Description |
|----------------------------|--|
| Import Pocket Query | Opens the pocket query screen to import caches from your existing pocket queries.  This function is only available to geocaching.com premium members . |
| Import GPX | Allows you to import GPX files from your file system. The folder where GPX files to be imported have to be stored, can be defined in the settings . |
| Import from send2cgeo | Allows you to import caches using the send2cgeo script. |
| Import from Android | This option will open the Android import menu for importing a GPX file, offering you a wider choice of possible file sources (e.g. Google Drive) |

Vienti

Tämä valikko sisältää useita vaihtoehtoja kätköjen vientiin.



| Valinta | Selite |
|-----------------|--|
| GPX | Vie listan GPX-tiedostoon |
| Kenttämerkinnät | Vie kaikki offline-lokit listastasi kenttäkirjauksiksi (kuten vapaavalintainen lataus geocaching.comiin) |
| Omat merkinnät | Lataa kaikki nykyiset muistiinpanot listan kätköistä palvelimelle. |