

Table of Contents

Live-kartta

Yläpalkin valikko

Kartan sisältö

Kartan popup-ikkuna

Yläosa

Kätkön tiedot

Listojen hallinta

Kartan asetukset

Reititys

Strategia

2

3

5

6

7

8

8

9

11

11

Live-kartta



Käytettävyyden vuoksi, laitteesi näyttö ei sammu kun kartta on näkyvillä. Sinun tulee siirtyä eri näyttöön palauttaaksesi automaattisen (ajoitettun) näytön sammuttamisen virran säästämiseksi, mutta tarvittaessa voit myös käyttää laitteen omaa virtanappia näytön sammuttamiseksi.





Yläpalkin valikko



Kuvakkeet yläpalkissa ja sisältö kolmen pisteen menun takana jaetaan dynaamisesti laitteesi näytön resoluution ja näytön suunnan mukaisesti. Joten on mahdollista, että näytettyjen kuvakkeiden sekä menun takaa löytyvien valintojen määrä vaihtelee.
Kun valikon valinta on näytetty kuvakkeena, voit painaa sitä pitkään nähdäksesi sen toiminnon nimen.

Kuvake	Toiminto	Selite
<div>Live map 26 caches</div>	Karttainfo	Näyttää senhetkisen kartan tilan: Live- kartta kun kartta on livenä, Kartta kun live ei ole aktivoituna, tai listan nimi joka on näkyvillä kartalla sillä hetkellä. Tämän lisäksi näytetään näytöllä näkyvien kätköjen määrä.
<div></div>	Latauspyörä	Latauksen ilmaisin joka näytetään, kun live-kartta lataa tietoja geocaching-palvelimelta ja/tai sinun luomistasi kätkölistoilta. Ilmaisin poistuu kun live-kartta on latautunut.
<div> </div>	Keskitä sijainti	Tätä nappia voidaan käyttää kartan keskittämiseksi sijaintiisi. Kartan ollessa keskitettynä sijaintiisi näytetään täytetty kuvake.
<div></div>	Karttanäkymä	Käytä tätä nappia vaihtaaksesi aktiivista karttanäkymää
<div></div>	Kolmen pisteen menu	Klikkaamalla tästä esille tulee toimintomenu, joka sisältää toiminnot, jotka eivät ole sopineet laitteesi yläpalkkiin, ja on siirretty tähän listaan. Kaikki toiminnot tässä menulistassa esitellään tässä taulukossa.
<div></div>	Aktivoi/poista live	Kytkee kartan live-päivityksen päälle/pois


Kuvake	Toiminto	Selite
	Tallenna kaikki	Tallentaa kaikki kartalla näkyvät kätköt valitsemaasi listaan. Jo tallennetut kätköt päivitetään tässä toiminnossa.
	Tallenna tallentamattomat	Tallentaa kaikki (paitsi jo tallennetut) kartalla näkyvät kätköt valitsemaasi listaan.
	Kartan asetukset	Avaa valikon, joka sisältää useita valintoja karttanäkymän muokkaamiseen (kuten löydettyjen kätköjen piilotus, ympyröiden näyttö).
	Reitti	Antaa mahdollisuuden vaihtaa erilaisten reittivalintojen välillä (kuten suora linja, autoreitti, pyöräreitti).
	Strategy	Tällä toiminnolla voit vaihtaa c:geon strategiaa tietojen lataamiseksi live-kartalle.
	Näytä luettelona	Näyttää kartalla näkyvät kätköt kätkölistana .

Kartan sisältö








Kartta käyttää valitsemaasi [karttatyyppiä](#) ja näyttää live-näkymässä kaikki saatavilla olevat kätköt näytetyssä sijainnissa.

Live-kartta näyttää aina yhdistetyn kartan kaikista c:geoon yhdistetyistä karttapalveluista, sekä kaikki kätköt jotka on tallennettu [kätkölistoihin](#).

Seuraava taulukko selittää live-kartalla käytettävät erilaiset merkinnät.

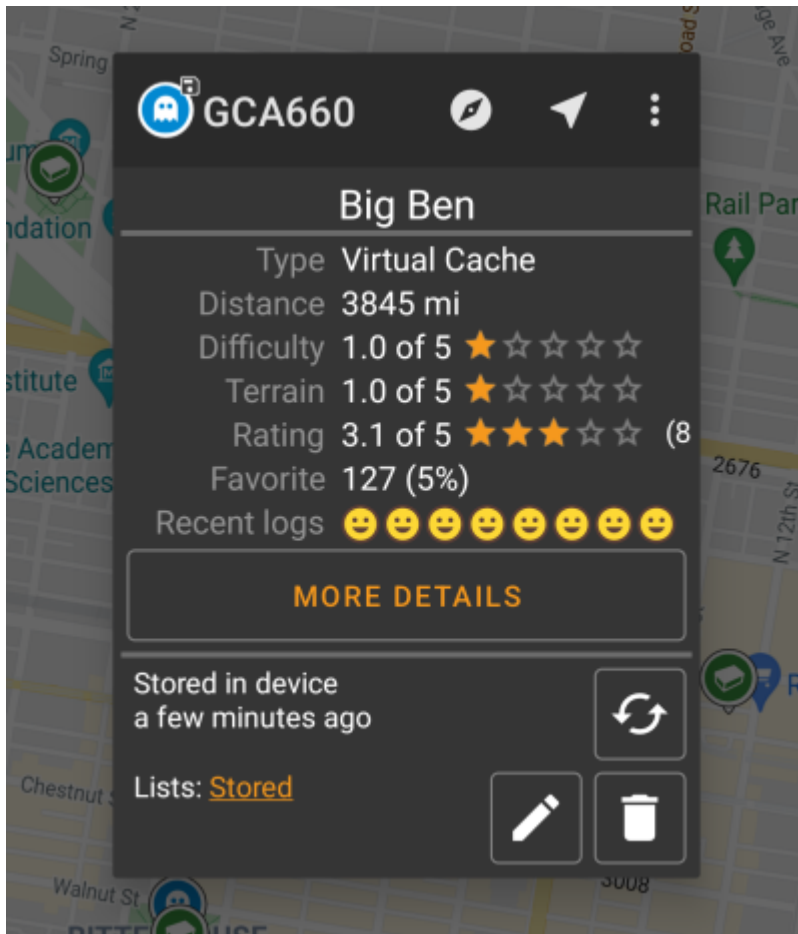


Tämä taulukko selittää vain erilaiset kuvaketyypit, mutta ei erilaisia kätkötyyppejä. c:geossa käytetään myös erilaisia [kätkötyypikuvakkeita](#) sekä [kätkömerkkikuvakkeita](#).

Kuvake	Selite
	Tämä nuoli näyttää kartalla nykyisen sijaintisi ja suuntasasi.
	Geocaching.comin kätkön sijainti. Nuoli osoittaa kätkön koordinaatteihin kartalla. Tämä kehys sisältää myös kätkötyypin kuvakkeen.
	Geocaching.comin kätkön arvioitu sijainti. Tämä voi olla epätarkka johtuen strategian rajoituksista tai peruskäyttäjän rajoituksista . Kehys sisältää myös kätkötyypin kuvakkeen, mutta voi olla, ettei kuvake näytä oikeaa kätkötyyppiä.
	Ei käytössä olevan tai arkistoidun geocaching.comin kätkön sijainti. Nuoli osoittaa kätkön koordinaatteihin kartalla. Tämä kehys sisältää myös kätkötyypin kuvakkeen.
	Opencaching-sivuston kätkön sijainti. Nuoli osoittaa kätkön koordinaatteihin kartalla. Tämä kehys sisältää myös kätkötyypin kuvakkeen.
	Ei käytössä olevan tai arkistoidun Opencaching-sivuston kätkön sijainti. Nuoli osoittaa kätkön koordinaatteihin kartalla. Tämä kehys sisältää myös kätkötyypin kuvakkeen.
	Muun kuin geocaching.com tai opencaching-sivuston kätkön sijainti (kuten extremcaching.com). Nuoli osoittaa kätkön koordinaatteihin kartalla. Tämä kehys sisältää myös kätkötyypin kuvakkeen.

Kartan popup-ikkuna

Kun klikkaat kätökuvaketta kartalla, seuraava popup-ikkuna näytetään kartan päällä, näyttäen joitakin lisätietoja valitusta kätköstä:





Yläosa

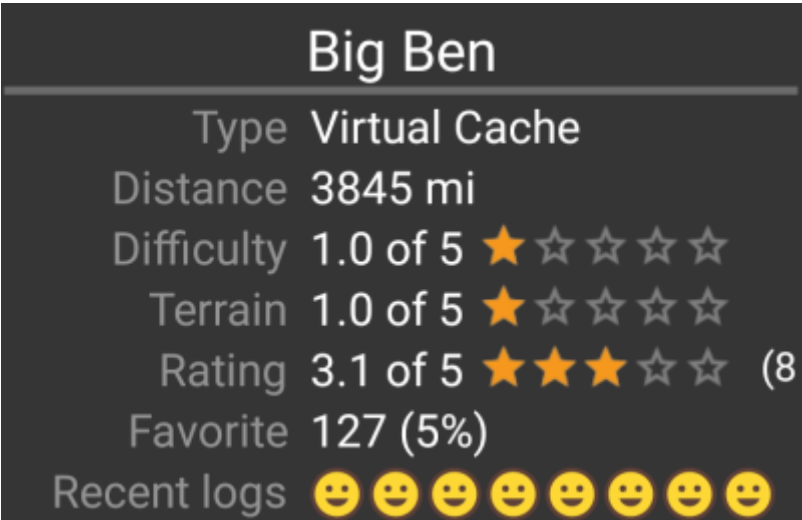
Tämä osio kartan popup-ikkunasta antaa useita toimintoja liittyen valittuun kätköön.

Kuvake/Toiminto	Selite
	Näyttää kätkötyypikuvakkeen ja valitun kätkön nimen.
	Lyhyt klikkaus kuvakkeen päällä aloittaa navigoinnin valitulle kätkölle käyttäen oletusnavigointia . Pitkä painallus avaa toissijaisen navigoinnin .
	Tämä valinta kytkee päälle/pois suoran reitin/ohjauksen sijaintisi ja kätkön sijainnin välillä. Tämä valinta on tällä hetkellä saatavilla vain offline-kartoille tai OSM:Mapnik online-kartalle.
	Tämä valinta avaa valikkolistan, joka sisältää lisätoimintoja. Myös nämä selitetään tässä taulukossa.
Kompassi	Avaa kompassin, joka ohjaa kätkölle.
Navigoi	Avaa saatavilla olevien navigaatiotyökalujen listan, jotta voit aloittaa navigoinnin tälle kätkölle haluamallasi tavalla.
Kirjaa käynti	Avaa kirjausnäytön , jotta voit kirjata käyntisi lokikirjaan.
Kätköt lähistöllä	Avaa Lähistöllä -haun, joka hakee kätkön lähistöllä olevat muut kätköt ja näyttää tulokset listana.
Avaa selaimessa	Avaa kätkön tiedot selaimessa, käyttäen laitteesi internet-selainta.
Poista	Poistaa kätkön kaikista offline-listoistasi.

Kuvake/Toiminto	Selite
Jaa kätkö	Avaa Androidin jakamistoiminnon, jolla voit jakaa kätkön ystäville.

Kätkön tiedot


Popup-ikkunan keskiosa näyttää käytännöllisiä tietoja valitusta kätköstä. Joitakin tietoja saattaa puuttua, riippuen lataustilasta (johtuen esimerkiksi kartan [latausstrategiasta](#)).



Nimi	Selite
Tyyppi	Valitun kätkön tyyppi .
Kätkökoodi	Valitun kätkön kätkökoodi.
Etäisyys	Nykyisestä sijainnistasi laskettu etäisyys kätkölle.
Vaikeus	Kätkön vaikeusarvo näytettynä sekä graafisesti että numeroina.
Maasto	Kätkön maastoarvo näytettynä sekä graafisesti että numeroina.
Arviointi	Näyttää kätkön laatuarvioinnin GCVote sta, jos tämä palvelu on kytketty päälle c:geon asetuksista . Arvo näytetään sekä graafisesti että numeroina. Sulkeissa oleva arvo on kätkölle annettujen äänien määrä.
Suosikki	Kätkön saamien suosikkipisteiden (geocaching.com) tai suosittelujen (opencaching) määrä.
Lisätietoja	Avaa kyseisen kätkön kätkötietosivun , joka tarjoaa täyden informaation kyseisestä kätköstä.

Listojen hallinta

Tämä osio popup-ikkunasta tarjoaa useita vaihtoehtoja kätkön hallitsemiseen listojen ja offline-tilan suhteen.



Kuvake/toiminto	Selite
	Tämä kenttä kertoo jos kyseinen kätkö on tallennettu kätkölistoihin ja kuinka kauan se on ollut tallennettuna (eli milloin kätkö on tallennettu ja kuinka ajantasaisia tiedot ovat).

Kuvake/toiminto	Selite
	Päivittää kätkön tiedot hakemalla kaikki tiedot uudestaan geokätköilypalvelusta.
Lists: Stored	Jos kyseinen kätkö on jo tallennettu kätkölistoihin niin tämä kenttä näyttää listan/listat mihin se on tallennettu.
	Tämä nappi näkyy vain jos valittua kätköä ei ole vielä tallennettu kätkölistoihin . Painamalla kätkö voidaan tallentaa haluamaasi listaan. Pitkä painallus tallentaa kätkön viimeksi käytettyyn listaan, eikä kysy mihin listaan kätkö tallennetaan.
	Jos valittu kätkö on jo tallennettu johonkin kätkölistaan , tämä nappi on näkyvillä ja antaa mahdollisuuden vaihtaa listaa tai lisätä valittu kätkö toiseen listaan.
	Jos valittu kätkö on jo tallennettu johonkin kätkölistaan , tämä nappi on näkyvillä ja antaa mahdollisuuden poistaa valittu kätkö kaikista listoista.

Kartan asetukset


Kun valitset valikosta toiminnon Kartan asetukset, seuraavat valinnat näytetään:



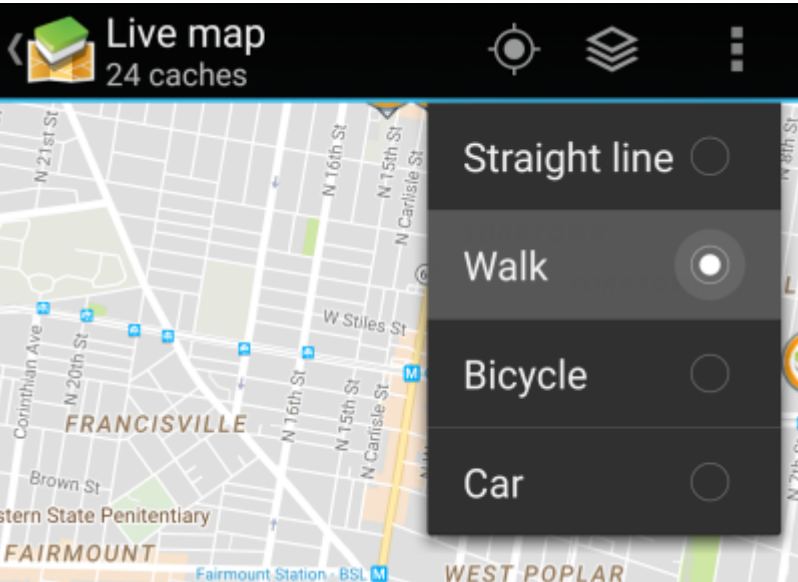
Toiminto	Selite
Piilota omat/löydetyt kätköt	Jos tämä on päällä, niin löydetyt ja omat kätköt piilotetaan kartalta. Tämä asetus löytyy myös c:geon asetuksista ja tämän asetuksen vaihto vaihtaa myös siellä olevan valinnan vastaavaksi. Huomioithan, että tietyt tekniset seikat rajoittavat omien ja löydettyjen kätköjen piilotusta. Tästä lisätietoja asetuksien sivulla .
Piilota hyllytetyt kätköt	Jos tämä on päällä, hyllytetyt kätköt piilotetaan kartalta. Tämä asetus löytyy myös c:geon asetuksista ja tämän asetuksen vaihto vaihtaa myös siellä olevan valinnan vastaavaksi. Huomioithan, että tietyt tekniset seikat rajoittavat omien ja löydettyjen kätköjen piilotusta. Tästä lisätietoja asetuksien sivulla .
Näytä suunta	Tämä kytkee suunnan näytön kartalla pois/päälle.
Näytä ympyrät	Kun tämä on päällä, c:geo näyttää fyysisten kätköjen sekä mysteerien korjattujen koordinaattien ympärillä ympyrän, jonka säde on 161 metriä. Tämä on minimietäisyys, joka tulee olla kätköjen välillä geocaching.com palvelussa. Tämä ominaisuus on käyttökelpoinen kun olet piillottamassa uutta kätköä.
Näytä reitti	Tällä valinnalla voit aktivoida reittipiirturin, joka piirtää kartalle reittisi. Tämä asetus löytyy myös c:geon asetuksista ja tämän asetuksen vaihto vaihtaa myös siellä olevan valinnan vastaavaksi.

Reititys

Valitessa valikosta valinnan Reititys seuraavat valinnat näytetään:



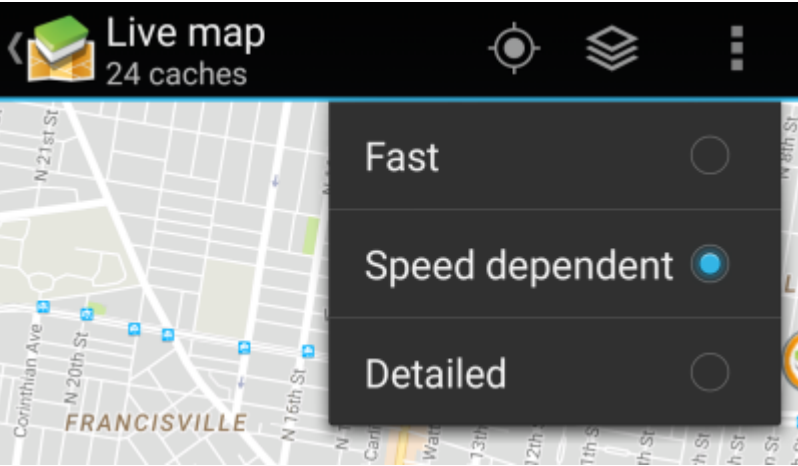
Tämä asetus näytetään vain jos tuettu [reititysohjelma](#) on asennettu ja saatavilla.



Valinta	Selite
Linnuntie	Tämä asetus näyttää suoran linjan (lennuntietä) kätkölle ja etäisyyden.
Kävely	Tämä asetus asettaa reititysohjelman piirtämään linjan askel askeleelta -navigointiin kävelijöille.
Pyöräily	Tämä asetus asettaa reititysohjelman piirtämään linjan askel askeleelta -navigointiin pyöräilijälle.
Auto	Tämä asetus asettaa reititysohjelman piirtämään linjan askel askeleelta -navigointiin autoille.

Strategia

Valittaessa valikosta Strategia seuraavat valinnat näytetään:



Nämä valinnat muuttavat geocaching.comista kätköjen latauksen mekanisme. Jos tuntuu siltä, että karttadatan lataus geocaching.comista on liian hidasta, niin voit valita nopeamman strategian.

Muita kätköilypalveluita käytettäessä käytetään aina Yksityiskohtainen-valintaa, koska kätköjen lataus näistä on yleisellä tasolla nopeampaa.

Valinta	Selite
Nopea	Lataa arvioidut kätkön koordinaatit ja yrittää päätellä kätkön tyypin.
Yksityiskohtainen	Sama kuin nopea, mutta lataa 20 lähimmän kätkön yksityiskohtaiset tiedot.
Nopeuden mukaan	Vaihtaa automaattisesti valinnan Yksityiskohtainen ja Nopea välillä, nopeuden ylittäessä 30 km/h.