

# Table of Contents

Live-kartta

Yläpalkin valikko

Kartan sisältö

Kartan popup-ikkuna

Yläosa

Kätkön tiedot

Listojen hallinta

Vihje/muistiinpano-osio

Kartan asetukset

Reititys

2

3

5

5

7

7

8

8

9

10

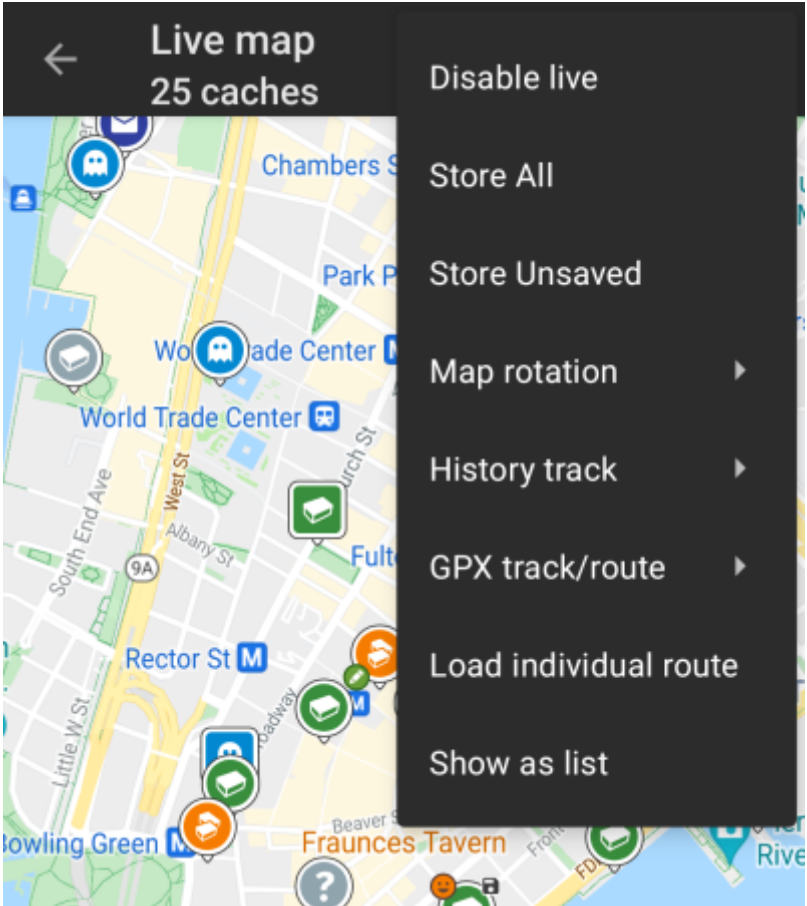
# Live-kartta



Käytettävyyden vuoksi, laitteesi näyttö ei sammu kun kartta on näkyvillä. Sinun tulee siirtyä eri näyttöön palauttaaksesi automaattisen (ajoitettun) näytön sammuttamisen virran säästämiseksi, mutta tarvittaessa voit myös käyttää laitteen omaa virtanappia näytön sammuttamiseksi.





## Yläpalkin valikko



Kuvakkeet yläpalkissa ja sisältö kolmen pisteen menun takana jaetaan dynaamisesti laitteesi näytön resoluution ja näytön suunnan mukaisesti. Joten on mahdollista, että näytettyjen kuvakkeiden sekä menun takaa löytyvien valintojen määrä vaihtelee.  
Kun valikon valinta on näytetty kuvakkeena, voit painaa sitä pitkään nähdäksesi sen toiminnon nimen.

Kuvake	Toiminto	Selite
	Karttainfo	Näyttää senhetkisen kartan tilan: Live -kartta kun kartta on livenä, Kartta kun live ei ole aktivoituna, tai listan nimi joka on näkyvillä kartalla sillä hetkellä. Tämän lisäksi näytetään näytöllä näkyvien kätköjen määrä.
	Latauspyörä	Latauksen ilmaisin joka näytetään, kun live-kartta lataa tietoja geocaching-palvelimelta ja/tai sinun luomistasi kätkölistoilta. Ilmaisin poistuu kun live-kartta on latautunut.
	Keskitä sijainti	Tätä nappia voidaan käyttää kartan keskittämiseksi sijaintiisi. Kartan ollessa keskitettynä sijaintiisi näytetään täytetty kuvake.
	Karttanäkymä	Käytä tätä nappia vaihtaaksesi aktiivista <a href="#">karttanäkymää</a>
	Kolmen pisteen menu	Klikkaamalla tästä esille tulee toimintomenu, joka sisältää toiminnot, jotka eivät ole sopineet laitteesi yläpalkkiin, ja on siirretty tähän listaan. Kaikki toiminnot tässä menulistassa esitellään tässä taulukossa.
	Aktivoi/poista live	Kytkee kartan live-päivityksen päälle/pois


Kuvake	Toiminto	Selite
	Tallenna kaikki	Tallentaa kaikki kartalla näkyvät kätköt valitsemaasi listaan. Jo tallennetut kätköt päivitetään tässä toiminnossa.
	Tallenna tallentamattomat	Tallentaa kaikki (paitsi jo tallennetut) kartalla näkyvät kätköt valitsemaasi listaan.
	<a href="#">Kartan asetukset</a>	Avaa valikon, joka sisältää useita valintoja karttanäkymän muokkaamiseen (kuten löydettyjen kätköjen piilotus, ympyröiden näyttö).
	<a href="#">Reitti</a>	Antaa mahdollisuuden vaihtaa erilaisten reittivalintojen välillä (kuten suora linja, autoreitti, pyöräreitti).
	<a href="#">Näytä luettelona</a>	Näyttää kartalla näkyvät kätköt <a href="#">kätkölistana</a> .
	<a href="#">Poista reittihistoria</a>	Poistaa kartalle sijainnista piirretyn reitin/trailin.

## Kartan sisältö







Kartta käyttää valitsemaasi [karttatyyppiä](#) ja näyttää live-näkymässä kaikki saatavilla olevat kätköt näytetyssä sijainnissa.

Live-kartta näyttää aina yhdistetyn kartan kaikista c:geoon yhdistetyistä karttapalveluista, sekä kaikki kätköt jotka on tallennettu [kätkölistoihin](#).

Seuraava taulukko selittää live-kartalla käytettävät erilaiset merkinnät.

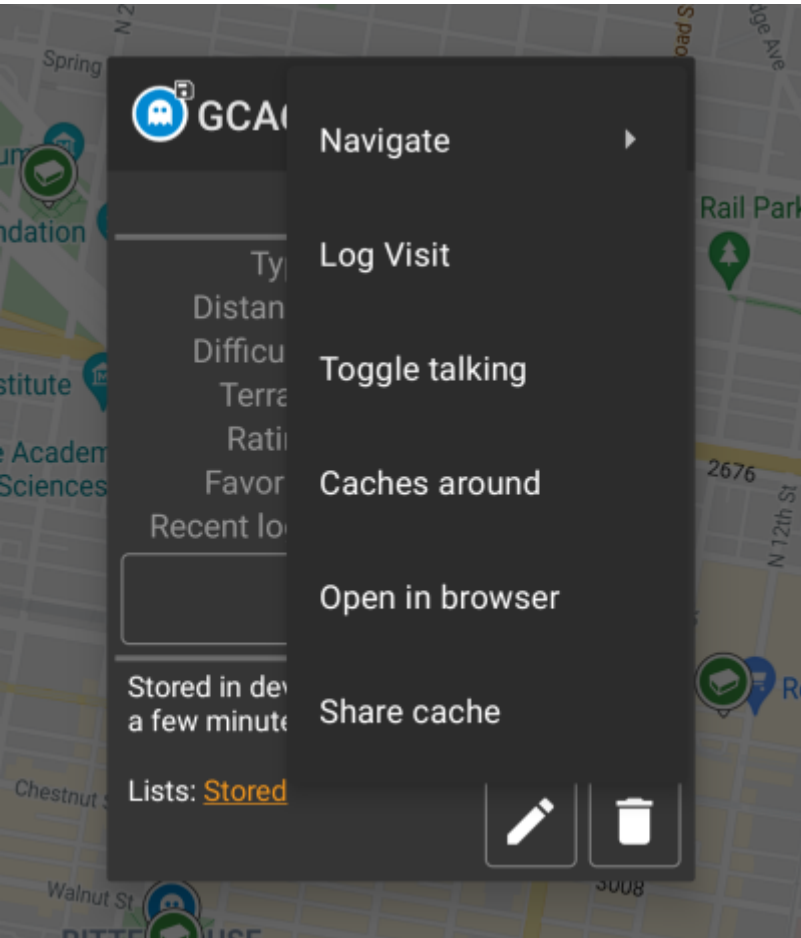
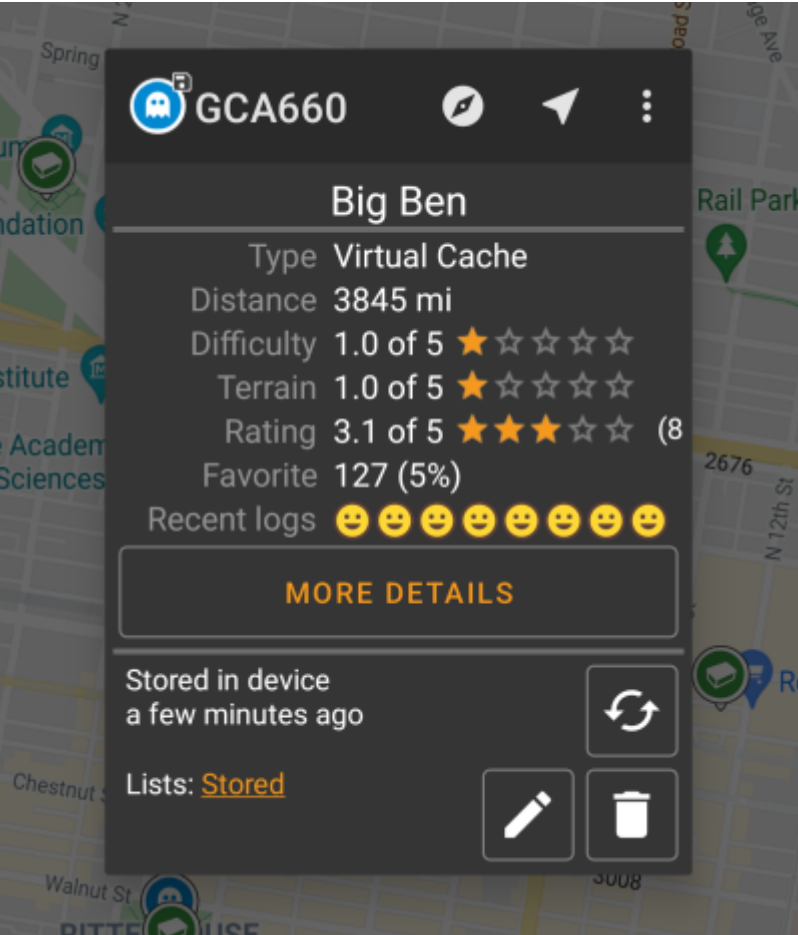


Tämä taulukko selittää vain erilaiset kuvaketyypit, mutta ei erilaisia kätkötyyppejä. c:geossa käytetään myös erilaisia [kätkötyypikuvakkeita](#) sekä [kätkömerkkikuvakkeita](#).

Kuvake	Selite
	Tämä nuoli näyttää kartalla nykyisen sijaintisi ja suuntasasi.
	Geocaching.comin kätkön sijainti. Nuoli osoittaa kätkön koordinaatteihin kartalla. Tämä kehys sisältää myös <a href="#">kätkötyypin</a> kuvakkeen.
	Ei käytössä olevan tai arkistoidun geocaching.comin kätkön sijainti. Nuoli osoittaa kätkön koordinaatteihin kartalla. Tämä kehys sisältää myös <a href="#">kätkötyypin</a> kuvakkeen.
	Opencaching-sivuston kätkön sijainti. Nuoli osoittaa kätkön koordinaatteihin kartalla. Tämä kehys sisältää myös <a href="#">kätkötyypin</a> kuvakkeen.
	Ei käytössä olevan tai arkistoidun Opencaching-sivuston kätkön sijainti. Nuoli osoittaa kätkön koordinaatteihin kartalla. Tämä kehys sisältää myös <a href="#">kätkötyypin</a> kuvakkeen.
	Muun kuin geocaching.com tai opencaching-sivuston kätkön sijainti (kuten extremcaching.com). Nuoli osoittaa kätkön koordinaatteihin kartalla. Tämä kehys sisältää myös <a href="#">kätkötyypin</a> kuvakkeen.






## Kartan popup-ikkuna

Kun klikkaat kätkökuvaketta kartalla, seuraava popup-ikkuna näytetään kartan päällä, näyttäen joitakin lisätietoja valitusta kätköstä:



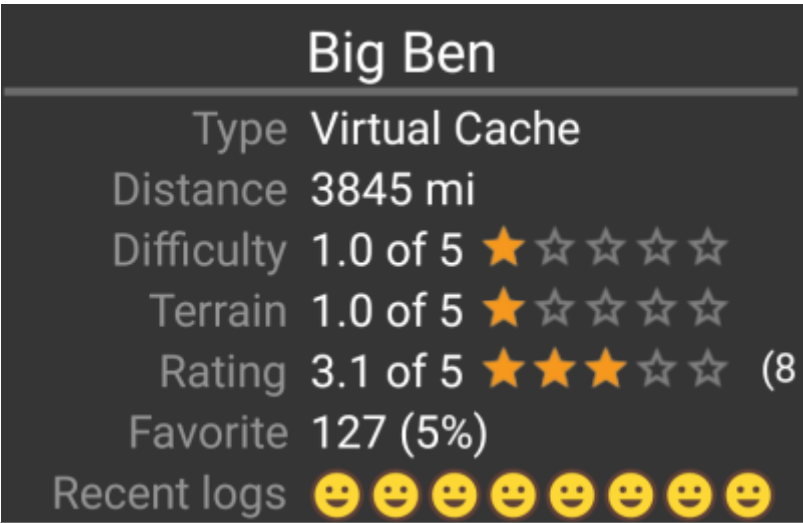
Yläosa

Tämä osio kartan popup-ikkunasta antaa useita toimintoja liittyen valittuun kätköön.


Kuvake/Toiminto	Selite
	Näyttää <a href="#">kätkötyyppikuvakkeen</a> ja valitun kätkön nimen.
	Lyhyt klikkaus kuvakkeen päällä aloittaa navigoinnin valitulle kätkölle käyttäen <a href="#">oletusnavigointia</a> . Pitkä painallus avaa <a href="#">toissijaisen navigoinnin</a> .
	Tämä valinta kytkee päälle/pois suoran reitin/ohjauksen sijaintisi ja kätkön sijainnin välillä.  Tämä valinta on tällä hetkellä saatavilla vain offline-kartoille tai OSM online-kartalle.
	Tämä valinta avaa valikkolistan, joka sisältää lisätoimintoja. Myös nämä selitetään tässä taulukossa.
Kompassi	Avaa kompassin, joka ohjaa kätkölle.
Navigoi	Avaa saatavilla olevien <a href="#">navigaatiotyökalujen</a> listan, jotta voit aloittaa navigoinnin tälle kätkölle haluamallasi tavalla.
Kirjaa käynti	Avaa <a href="#">kirjausnäytön</a> , jotta voit kirjata käyntisi lokikirjaan.
Kätköt lähistöllä	Avaa <a href="#">Lähistöllä</a> -haun, joka hakee kätkön lähistöllä olevat muut kätköt ja näyttää tulokset listana.
Avaa selaimessa	Avaa kätkön tiedot selaimessa, käyttäen laitteesi internet-selainta.
Poista	Poistaa kätkön kaikista offline-listoistasi.
Jaa kätkö	Avaa Androidin jakamistoiminnon, jolla voit jakaa kätkön ystäville.

Kätkön tiedot

Popup-ikkunan keskiosa näyttää käytännöllisiä tietoja valitusta kätköstä. Joitakin tietoja saattaa puuttua, riippuen lataustilasta (johtuen esimerkiksi kartan [latausstrategiasta](#)).




Nimi	Selite
Tyyppi	Valitun kätkön <a href="#">tyyppi</a> .
Kätkökoodi	Valitun kätkön kätkökoodi.

Nimi	Selite
Etäisyys	Nykyisestä sijainnistasista laskettu etäisyys kätkölle.
Vaikeus	Kätkön vaikeusarvo näytettynä sekä graafisesti että numeroina.
Maasto	Kätkön maastoarvo näytettynä sekä graafisesti että numeroina.
Arviointi	Näyttää kätkön laatuarvioinnin <a href="#">GCVotesta</a> , jos tämä palvelu on kytketty päälle <a href="#">c:geon asetuksista</a> . Arvo näytetään sekä graafisesti että numeroina. Sulkeissa oleva arvo on kätkölle annettujen äänien määrä.
Suosikki	Kätkön saamien suosikkipisteiden (geocaching.com) tai suosittelujen (opencaching) määrä.
Lisätietoja	Avaa kyseisen kätkön <a href="#">kätkötiesivun</a> , joka tarjoaa täyden informaation kyseisestä kätköstä.
	Tämä painike on saatavilla vain jos kätköllä on omistajan vihje tai henkilökohtainen muistiinpano. Painike näyttää vihjeen ja/tai muistiinpanon ponnahdusikkunan <a href="#">alaosassa</a> .

Listojen hallinta

Tämä osio popup-ikkunasta tarjoaa useita vaihtoehtoja kätkön hallitsemiseen listojen ja offline-tilan suhteen.



Kuvake/toiminto	Selite
	Tämä kenttä kertoo jos kyseinen kätkö on tallennettu <a href="#">kätkölistoihin</a> ja kuinka kauan se on ollut tallennettuna (eli milloin kätkö on tallennettu ja kuinka ajantasaisia tiedot ovat).
	Päivittää kätkön tiedot hakemalla kaikki tiedot uudestaan geokätköilypalvelusta.
	Jos kyseinen kätkö on jo tallennettu <a href="#">kätkölistoihin</a> niin tämä kenttä näyttää listan/listat mihin se on tallennettu.
	Tämä nappi näkyy vain jos valittua kätköä ei ole vielä tallennettu <a href="#">kätkölistoihin</a> . Painamalla kätkö voidaan tallentaa haluamaasi listaan. Pitkä painallus tallentaa kätkön viimeksi käytettyyn listaan, eikä kysy mihin listaan kätkö tallennetaan.
	Jos valittu kätkö on jo tallennettu johonkin <a href="#">kätkölistaan</a> , tämä nappi on näkyvillä ja antaa mahdollisuuden vaihtaa listaa tai lisätä valittu kätkö toiseen listaan.
	Jos valittu kätkö on jo tallennettu johonkin <a href="#">kätkölistaan</a> , tämä nappi on näkyvillä ja antaa mahdollisuuden poistaa valittu kätkö kaikista listoista.

Vihje/muistiinpano-osio

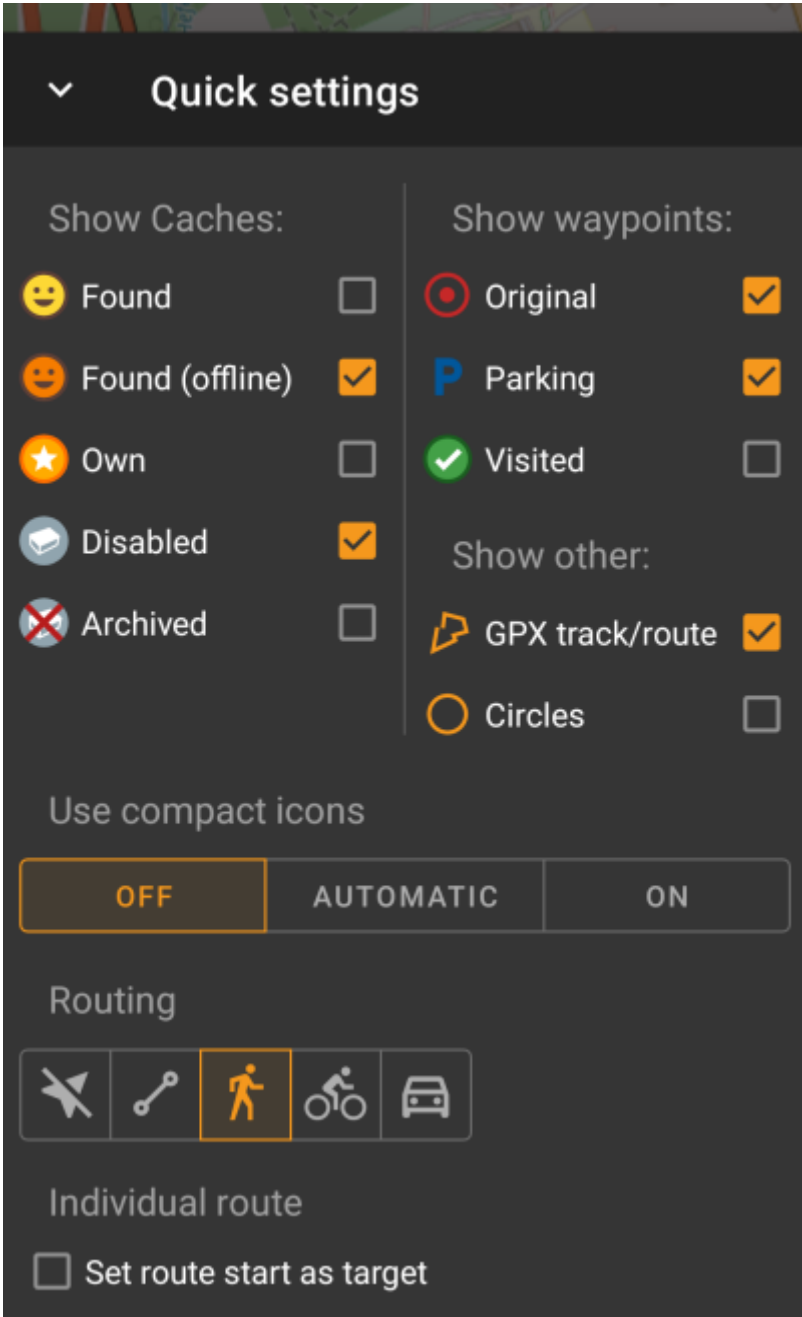
Jos käytit vihjepainiketta ponnahdusikkunan kätkötiesiossa, omistajan vihje ja/tai muistiinpanosi näytetään ponnahdusikkunan alaosassa. Pitkän tekstin tapauksessa voit vierittää tätä ponnahdusikkunan osaa.





## Kartan asetukset

Kun valitset valikosta toiminnon Kartan asetukset, seuraavat valinnat näytetään:




Toiminto	Selite
Piilota omat/löydetyt kätköt	Jos tämä on päällä, niin löydetyt ja omat kätköt piilotetaan kartalta. Tämä asetus löytyy myös <a href="#">c:geon asetuksista</a> ja tämän asetuksen vaihto vaihtaa myös siellä olevan valinnan vastaavaksi. Huomioithan, että tietyt tekniset seikat rajoittavat omien ja löydettyjen kätköjen piilotusta. Tästä lisätietoja <a href="#">asetuksien sivulla</a> .
Piilota hyllytetyt kätköt	Jos tämä on päällä, hyllytetyt kätköt piilotetaan kartalta. Tämä asetus löytyy myös <a href="#">c:geon asetuksista</a> ja tämän asetuksen vaihto vaihtaa myös siellä olevan valinnan vastaavaksi. Huomioithan, että tietyt tekniset seikat rajoittavat omien ja löydettyjen kätköjen piilotusta. Tästä lisätietoja <a href="#">asetuksien sivulla</a> .
Näytä suunta	Tämä kytkee suunnan näytön kartalla pois/päälle.

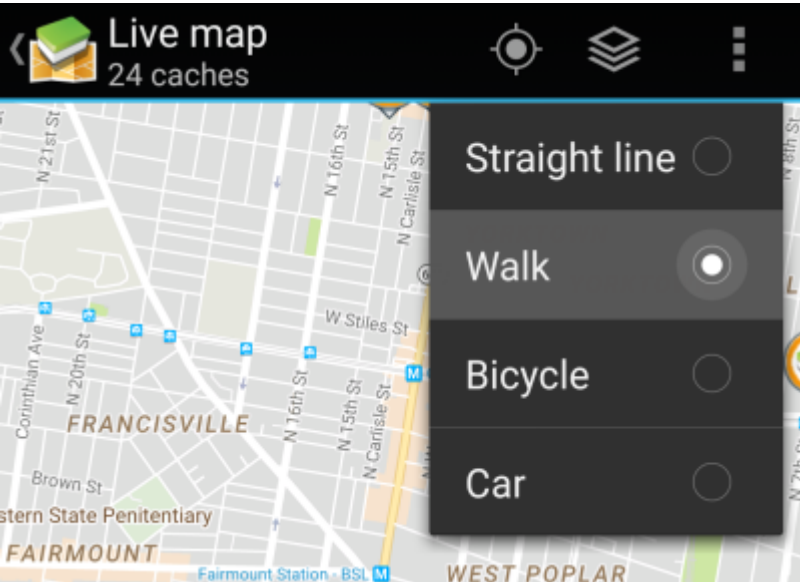
Toiminto	Selite
Näytä ympyrät	Kun tämä on päällä, c:geo näyttää fyysisten kätköjen sekä mysteerien korjattujen koordinaattien ympärillä ympyrän, jonka säde on 161 metriä. Tämä on minimietäisyys, joka tulee olla kätköjen välillä geocaching.com palvelussa. Tämä ominaisuus on käyttökelpoinen kun olet piilottamassa uutta kätköä.
Näytä reitti	Tällä valinnalla voit aktivoida reittiopiirturin, joka piirtää kartalle reittisi. Tämä asetus löytyy myös <a href="#">c:geon asetuksista</a> ja tämän asetuksen vaihto vaihtaa myös siellä olevan valinnan vastaavaksi.

Reititys

Valitessa valikosta valinnan Reititys seuraavat valinnat näytetään:



Tämä asetus näytetään vain jos tuettu [reititysohjelma](#) on asennettu ja saatavilla.



Valinta	Selite
Linnuntie	Tämä asetus näyttää suoran linjan (linnuntietä) kätkölle ja etäisyyden.
Kävely	Tämä asetus asettaa reititysohjelman piirtämään linjan askel askeleelta -navigointiin kävelijöille.
Pyöräily	Tämä asetus asettaa reititysohjelman piirtämään linjan askel askeleelta -navigointiin pyöräilijälle.
Auto	Tämä asetus asettaa reititysohjelman piirtämään linjan askel askeleelta -navigointiin autoille.